



REYSAŞ GAYRİMENKUL YATIRIM ORTAKLIĞI A.Ş.

3 ADET DEPO VE İDARİ BİNASI VE TARLA

SAMSUN / ÇARŞAMBA/EPÇELİ

ARALIK, 2014

TS EN ISO 9001:2000

Certificate No: NİS 372-01



İÇİNDEKİLER

YÖNETİCİ ÖZETİ	2
BÖLÜM 1. SERTİFİKASYON VE ONAY	3
BÖLÜM 2. RAPOR, ŞİRKET VE MÜŞTERİ BİLGİLERİ	5
2.1. RAPOR TARİHİ VE NUMARASI	5
2.2. RAPOR TÜRÜ	5
2.3. RAPORU HAZIRLAYANLAR	5
2.4. DEĞERLEME TARİHİ	5
2.5. MÜŞTERİ BİLGİLERİ VE DAYANAK SÖZLEŞMESİ	5
2.6. MÜŞTERİ TALEPLERİNİN KAPSAMI VE GETİRİLEN SINIRLAMALAR	6
2.7. ŞİRKET BİLGİLERİ	6
2.8. DEĞERLEME KONUSU GAYRİMENKULÜN ŞİRKETİMİZ TARAFINDAN DAHA ÖNCEKİ TARİHLERDE YAPILAN SON ÜÇ DEĞERLEMESİNE İLİŞKİN BİLGİLER	6
BÖLÜM 3. DEĞER TANIMLARI – DEĞERLEME YÖNTEMLERİ	7
3.1. DEĞER TANIMLARI	7
Piyasa Değeri (Pazar Değeri, Makul Değer)	7
3.2. DEĞERLEMEDE KULLANILAN YÖNTEMLER	8
BÖLÜM 4. GENEL VE ÖZEL VERİLER - SEKTÖREL ANALİZ	11
4.1. SOSYO EKONOMİK GÖSTERGELER	11
4.2. BÖLGESEL, MAHALLİ BİLGİLER – GAYRİMENKULÜN BULUNDUĞU BÖLGENİN ANALİZİ	14
BÖLÜM 5. GAYRİMENKULÜN TANITIMI	21
5.1. KONUM – ULAŞIM VE ÇEVRE ÖZELLİKLERİ ANALİZ	21
5.2. GAYRİMENKULÜN ULAŞIM BİLGİLERİ	22
5.3. MÜLKİYET ANALİZİ	23
TAKYİDAT BİLGİLERİ	23
BÖLÜM 6. GAYRİMENKULÜN TEKNİK ANALİZİ	24
6.1. İMAR DURUMU VE RUHSAT BİLGİLERİ	24
BÖLÜM 7. GAYRİMENKULÜN YAPISAL VE İNŞAİ ÖZELLİKLERİ	25
BÖLÜM 8. GAYRİMENKUL HAKKINDAKİ ANALİZLER	26
8.1. GAYRİMENKULÜN OLUMLU ÖZELLİKLERİ	26
8.2. GAYRİMENKULÜN OLUMSUZ ÖZELLİKLERİ	26
8.3. EN ETKİN VE VERİMLİ KULLANIM ANALİZİ	26
BÖLÜM 9. EMSALLER	27
BÖLÜM 10. ANALİZ SONUÇLARININ DEĞERLENDİRİLMESİ	28
BÖLÜM 11. SONUÇ	30
BÖLÜM 12. FOTOĞRAFLAR – EKLER	31
BÖLÜM 13. SERTİFİKALAR	33

YÖNETİCİ ÖZETİ

RAPORU TALEP EDEN	REYSAŞ GAYRİMENKUL YATIRIM ORTAKLIĞI A.Ş.		
RAPORU HAZIRLAYAN	A POZİTİF GAYRİMENKUL DEĞERLEME A.Ş.		
TALEP TARİH / NO	24.12.2014 / 2014-SPK036		
SAHA TESPİT TARİHİ	25.12.2014		
RAPOR TARİHİ	31.12.2014		
DEĞERLEMESİ YAPILAN GAYRİMENKUL	3 adet depo ve idari bina ve Tarla Değerleme Raporu		
ADRES	Köycivarı Mevkii. 104 ada. 29 parsel. Epçeli Köyü Çarşamba / Samsun		
TAPU KAYIT BİLGİLERİ	Samsun İli, Çarşamba İlçesi, Epçeli Köyü, Köycivarı Mevkii, F37D03A1 pafta, 104 ada, 29 parsel(Eski 730) numaralı “3 adet depo ve idari bina ve Tarla” vasıflı gayrimenkul		
İMAR DURUMU	Konu parsel 1/1000 ölçekli Dikbıyık Uygulama İmar Planında “TARIMSAL AMAÇLI DEPOLAMA ALANI”nda kalmaktadır.		
DEĞERLEMESİ YAPILAN GAYRİMENKULÜN ARSA ALANI	21.486,60 m ²		
DEĞERLEMESİ YAPILAN TOPLAM BRÜT KAPALI ALAN	Yapı ruhsatına ve yapı kullanma izin belgesine göre 4.200,-m2 alanlı 3 adet depo ile 292,-m2 alanlı 3 adet ofis mevcuttur.		
EN İYİ VE VERİMLİ KULLANIM ANALİZİ	Değerleme konusu parselin en iyi ve verimli kullanımı mevcut imar durumu ve kullanımına uygun olarak “TARIMSAL AMAÇLI DEPOLAMA ALANI” olarak kullanımındır.		
MEVCUT DURUM DEĞERİ	KDV HARIÇ DEĞERİ; 5.425.000 TL (BeşmilyondörtüzyirmibeşbinTürkLirası) (2.335.342 \$– 1.919.810 €) Takdir edilmiştir.		KDV DAHİL DEĞERİ; 6.401.500 TL (Altı milyondörtüzyüzbirbinbeşyüzTürkLirası) (2.755.703 \$– 2.265.376 €) Takdir edilmiştir.
	F.Esra Pınarbaşı	Değerleme Uzmanı	S.Değerleme Uzmanı- 400236
	Ahmet PINARBAŞI	Şehir Plancısı	Sorumlu Değerleme Uzmanı- 400240

BÖLÜM 1. SERTİFİKASYON VE ONAY

- Rapor edilen analiz, fikir ve sonuçlar yalnızca varsayımlar ve sınırlayıcı koşullar tarafından kısıtlanmış olup, kişisel, tarafsız ve ön yargısız profesyonel analiz, fikir ve sonuçlardan oluşmaktadır.
- Bu raporun konusunu oluşturan taşınmazlar ve bu taşınmazların tarafları ile firmamız ve çalışanlarının ilgi ve ilişkisi yoktur.
- Bu raporun konusunu oluşturan taşınmazlar veya ilgili taraflarla ilgili firmamız ve çalışanlarının herhangi bir önyargısı yoktur.
- Bu rapor inceleme yapıldığı tarihteki mevcut verileri yansıtmaktadır. Anlaşmazlık halinde A POZİTİF Gayrimenkul Değerleme A.Ş.'deki kayıtları esastır.
- Bilgi ve belgeler raporda kamu kurumlarından elde edilebildiği kadarı ile yer almaktadır. Bilgiler alınan belgelere göre değerlendirilmiş ve yorumlanmıştır.
- Mülk ile ilgili edinilen bilgilerde hiçbir bilgide değişiklik yapılmamıştır. Mülkiyet ve resmi tanımlar ile ilgili bilgilerin alındığı makamlar genel olarak güvenilir kabul edilerek, alınan bilgilerin doğru oldukları varsayımına göre rapor düzenlenmiştir.
- Bu rapordaki hiçbir yorum-söz konusu konular raporun devamında tartışılrsa dahi- hukuki konuları, özel araştırma ve uzmanlık gerektiren konuları ve sıradan değerlendirme çalışmasının bilgisinin ötesinde olacak konuları açıklamak niyetiyle yapılmamıştır.
- Raporda belirtilen değer ve verilen bilgiler bu raporun hazırlandığı tarihteki durumunu ve değerini ifade eder. Değerleme uzmanı bu değere etki edecek ve bu tarihten sonra oluşacak ekonomik, sosyolojik, psikolojik ve/veya fiziki hiçbir değişiklikten sorumlu tutulamaz.
- Kullanılan harita, şekil ve çizimler sadece görsel amaçlıdır, rapordaki konuların kavranmasına görsel bir katkısı olması amacıyla kullanılmıştır, başka hiçbir amaçla güvenilir referans olarak kullanılmamalıdır.
- Firmamız taşınmaz değerlemesi konusunda uzmanlaşmış ve taşınmaz değerlendirme hizmeti veren bir firma olup, yer altı zenginlikleri, zemin etüdü, çevre kirliliği konuları, zemin sağlamlığı, jeolojik analizler, depremsellik ve deprem hasarı, çevresel zararlı maddelerin tespiti ve çevre jeofiziği konuları değerlendirme çalışmasını sürdüren elemanlarımızın uzmanlık alanları dışındadır. Bu konular aksi belirtilmedikçe gayrimenkul değerlendirme raporunun konusu

olmadığı gibi bu konular ile ilgili hiçbir sorumluluk kabul edilemez, müşteri istiyorsa bu konuları incelemek için konu hakkında yetkili ve yeterli bir uzman çalıştırabilir.

- Bu rapor ve içeriğindeki analiz, kanaatler ve sonuçlar **Uluslararası Değerleme Standartları** kriterlerine uygun olarak hazırlanmıştır.
- Bu rapor Sermaye Piyasası Kurulu (SPK) mevzuatı çerçevesindeki işlemlerde kullanılabilir.
- Bu rapora konu olan taşınmazlar aşağıda bilgileri verilen elemanlar tarafından incelenmiştir.

SORUMLU DEĞERLEME UZMANI	SORUMLU DEĞERLEME UZMANI
F.Esra PINARBAŞI Sorumlu Değerleme Uzmanı 400236	Ahmet PINARBAŞI Sorumlu Değerleme Uzmanı 400240

BÖLÜM 2. RAPOR, ŞİRKET VE MÜŞTERİ BİLGİLERİ

2.1. RAPOR TARİHİ VE NUMARASI

Bu rapor, REYSAŞ GAYRİMENKUL YATIRIM ORTAKLIĞI A.Ş.'nin 24.12.2014 tarihli talebine istinaden, şirketimiz tarafından 31.12.2014 tarihli, 2014-Ö036 numaralı rapor olarak tanzim edilmiştir.

2.2. RAPOR TÜRÜ

Bu rapor, Samsun İli, Çarşamba İlçesi, Epçeli Köyü, Köycivarı Mevkii, F37D03A1 pafta, 104 Ada, 29 parsel numaralı, mülkiyeti RESAŞ GAYRİMENKUL YATIRIM ORTAKLIĞI ANONİM ŞİRKETİ' ne ait "3 adet depo ve idari bina ve Tarla" vasıflı gayrimenkulün 31.12.2014 tarihli piyasa değerinin Türk Lirası cinsinden belirlenmesi amacıyla hazırlanan değerlendirme raporudur.

2.3. RAPORU HAZIRLAYANLAR

Bu değerlendirme raporu; gayrimenkul mahallinde yapılan inceleme sonucunda ilgili kişi – kurum – kuruluşlardan elde edilen bilgilerden faydalanılarak hazırlanmıştır. Bu rapor, gayrimenkul değerlendirme uzmanı F.Esra PINARBAŞI tarafından hazırlanmış, sorumlu değerlendirme uzmanı Ahmet PINARBAŞI tarafından onaylanmıştır.

2.4. DEĞERLEME TARİHİ

Bu değerlendirme raporu için, şirketimizin değerlendirme uzmanları 25.12.2014 tarihinde çalışmalara başlamış ve 31.12.2014 tarihine kadar raporu hazırlamışlardır. Bu sürede gayrimenkul mahallinde ve ilgili resmi dairelerde incelemeler ve ofis çalışması yapılmıştır.

2.5. MÜŞTERİ BİLGİLERİ VE DAYANAK SÖZLEŞMESİ

Bu değerlendirme raporu, REYSAŞ GAYRİMENKUL YATIRIM ORTAKLIĞI A.Ş.'nin 24.12.2014 tarihli talebine istinaden hazırlanmıştır.

2.6. MÜŞTERİ TALEPLERİNİN KAPSAMI VE GETİRİLEN SINIRLAMALAR

İlgili müşteriden herhangi bir sınırlama talebi gelmemiştir.

2.7. ŞİRKET BİLGİLERİ

Şirketimiz, 12.05.2005 tarih 6302 sayılı Ticaret Sicil Gazetesinde yayınlanan Şirket Ana Sözleşmesine göre, gayrimenkul (taşınmaz) değerlemesi olarak tanımlanan iş ve hizmetleri vermek amacıyla kurulmuş olup, 06.08.2008 tarih 7121 sayılı Ticaret Sicil Gazetesinde yayınlanan Şirket Tadilat Sözleşmesine göre ödenmiş sermayesi 3.000.000 Türk Lirası'dır.

2.8. DEĞERLEME KONUSU GAYRİMENKULÜN ŞİRKETİMİZ TARAFINDAN DAHA ÖNCEKİ TARİHLERDE YAPILAN SON ÜÇ DEĞERLEMESİNE İLİŞKİN BİLGİLER

Şirketimiz tarafından daha önceki tarihlerde söz konusu gayrimenkule ilişkin değerlendirme çalışması yapılmıştır.

	RAPOR - 1	RAPOR - 2	RAPOR - 3
RAPOR TARİHİ	25.12.2012	23.12.2013	-
RAPOR NUMARASI	2012-SPK022	2013-SPK046	-
GAYRİMENKULÜN TOPLAM DEĞERİ (TL)	5.355.750	5.367.000	-
RAPORU HAZIRLAYANLAR	F.Esra Pınarbaşı- Ahmet Pınarbaşı	F.Esra Pınarbaşı- Ahmet Pınarbaşı	-

BÖLÜM 3. DEĞER TANIMLARI – DEĞERLEME YÖNTEMLERİ ¹

Bir gayrimenkul projesinin veya gayrimenkule bağlı hak ve faydaların belli bir tarihteki değerinin belirlenmesi amacı ile yapılan çalışmaya “değerleme”, bu çalışmanın sonucunda tespit edilen kanaate ilişkin rakama ise “değer” denir.

Değer kavramı, satın alınmak üzere sunulan bir mal veya hizmetin alıcıları ve satıcıları tarafından sonuçlandırılması muhtemel fiyat anlamına gelmektedir. Değer, mal veya hizmet için alıcılar veya satıcıların üzerinde uzlaşmaya varacakları varsayımsal veya hayali fiyatı temsil etmektedir. Bu nedenle, değer bir gerçeklik değil, belirli bir zaman zarfında satın alınmak üzere sunulan bir mal veya hizmet için ödenmesi olası bir fiyatın takdiridir.

Fiyat, bir malın, hizmetin veya emtianın değiş tokuşuna ilişkin bir kavramdır. Fiyat, bir mal için istenen, teklif edilen veya ödenen meblağdır. Değiş tokuş işlemi gerçekleştirildikten sonra ise, ister açıklansın ister açıklanmasın fiyat artık tarihsel bir gerçek niteliğine kavuşacaktır. Ödenen fiyat, arz ile talebin kesiştiği noktayı temsil eder.

3.1. DEĞER TANIMLARI

Piyasa Değeri (Pazar Değeri, Makul Değer)

Bir gayrimenkulün belirli bir tarihte alıcı ve satıcı arasında el değiştirmesi durumunda;

- Alıcının tam olarak bilgilendirildiği ve satıcı ile beraber hareket ettiği ve istekli olduğu varsayılan bir ortamda,
- Herhangi bir kısıtlayıcı etki ve baskı olmaksızın,
- Alıcı ve satıcının gayrimenkulle ilgili bütün olumlu-olumsuz şartlardan haberdar olduğu,
- Değerleme konusu mülkün pazarda makul bir zaman diliminde (takriben 6-12 Ay) pazarda kalacağı,
- Gayrimenkulün satışı için yeterli derecede pazarlama yapılacağı ve makul bir süre tanınacağı,
- Ödeme nakit veya benzeri araçlarla peşin olarak yapılacağı varsayılarak yapılan ve bu bilgiler doğrultusunda, mülkün satılabileceği en yüksek peşin satış bedeli ile ilgili oluşturulan kanaat değere “Piyasa Değeri” denir.

¹ IVSC, Uluslararası Değerleme Standartları

Düzenli Likidasyon Değeri

Alıcı ve satıcı arasında görüşmeler ve pazarlıklar sonucunda, gayrimenkuller için belirlenen, takribi 3-6 ay aralığı içindeki en olası nakit satış değeridir. Düzenli likidasyonda, pazarlıklar sonucunda varlıkların her biri için en iyi değer alınmasına çalışılmaktadır. Eğer belirtilen zaman aralığı içinde, taraflar arasındaki görüşmeler sonucunda fiyat konusunda anlaşmaya varılamazsa, varlıkların açık arttırmayla satılması önerilir.

Zorunlu Likidasyon Değeri (Tasfiye Değeri)

Halka açık düzenlenen bir açık arttırmada, ekonomik trendler ve zorunlu satış koşulları göz önünde bulundurularak, gayrimenkul için belirlenen en olası nakit değerdir. Zorunlu likiditede, varlıkların olabildiğince çabuk satılması amaçlanır. Bu nedenle gerekli indirimler yapılan gayrimenkullerin satışı için kabul edilen zaman aralığı genellikle 3 aydan azdır.

Faal İşletme Değeri

İşletmenin bir bütün olarak değeridir. Kavram, faal bir işletmenin bütününe katkıda bulunan bütünü oluşturan parçalarına pay ve istihkak ayırarak bir faaliyetini sürdüren işletmenin değerlemesinin yapılmasını içerir, ancak parçalardan hiçbiri Pazar Değeri için esas teşkil etmez. Kullanılan tesisler, işletmenin kendi tesisleri ise bunlar da işletmeye kattıkları değer esas alınarak faaliyetini sürdüren işletme değerinin bir parçasını oluştururlar. Bu kavram, süregelen bir işletmenin değerlemesini de içerir. Kavram, faal bir işletmenin bütününe katkıda bulunan bütünü oluşturan parçalarına pay ve istihkak ayırarak bir faaliyetini sürdüren işletmenin değerlemesinin yapılmasını içerir, ancak parçalardan hiçbiri Pazar Değeri için esas teşkil etmez.

3.2. DEĞERLEMEDE KULLANILAN YÖNTEMLER

Uluslararası kabul görmüş kavramlar içerisinde dört farklı değerlendirme yöntemi bulunmaktadır. Bu yöntemler “Emsal Karşılaştırma Yaklaşımı”, “Gelirlerin İndirgenmesi Yaklaşımı”, “Maliyet Yaklaşımı” ve “Geliştirme Yaklaşımı”dır.

3.2.1. Emsal Karşılaştırma Yaklaşımı

Bu yaklaşımda; değerlemesi yapılacak gayrimenkule benzer nitelikteki gayrimenkullerin fiyatları kullanılmaktadır. Karşılaştırma yapılan gayrimenkuller satış/kiralama fiyatı ve bunun tarihi, konumu, büyüklüğü, kullanım ve fiziki durumu gibi ilgili verileri dikkate alınarak karşılaştırılır. Bu çalışmada amaç, piyasada gerçekleştirilen benzer mülklerin fiyatları ile karşılaştırmaya dayalı bir işlemle değer takdiri yapmaktır. Benzer nitelikteki mülklere istenen ve verilen teklifler de dikkate alınır.

3.2.2. Gelirin İndirgenmesi Yaklaşımı

Gelir indirgemesinde, değerlendirme konusu mülkten elde edilecek net işletme gelirini belirlemek için, mukayeseli gelir ve harcama verileri kullanılır. İndirgeme, tek bir yılın gelirin tek bir oran (genel indirgeme oranı veya tüm risklere ilişkin getiri oranı) uygulanarak veya bir getiri veya yatırım getirisi ölçümleri verilerini yansıtan belirli bir iskonto oranının, belirli bir zaman dilimi içerisindeki bir dizi gelirlere uygulanmasıyla yapılır. Gelirlerin indirgenmesi yaklaşımına göre bu Direkt Kapitalizasyon ve Gelirlerin Kapitalizasyonu diyebileceğimiz bu iki yöntem temelde mülkün getirdiği gelirlerin öngörülmesi ve kabullerle gelecek yıllarda elde edeceği gelirlerin günümüze getirilmesi temeline kuruludur.

Direkt Kapitalizasyon

Gayrimenkulün tek bir yıl için üreteceği potansiyel net gelirin, güncel gayrimenkul piyasası koşullarına göre oluşan bir kapitalizasyon oranına bölünerek, gayrimenkul değerinin hesaplanmasıdır.

Gelir Kapitalizasyonu (Getiri Kapitalizasyonu)

Gayrimenkulün makul sayıda oluşan bir dönem boyunca kiralanması veya işletilmesi ile gelecekte elde edilebilecek olan potansiyel net gelirlerinin hesaplanması. Bu teknik özellikle kira getirisi olan gayrimenkullerde mülkün yıllık elde ettiği net işletme gelirleri hesaplanarak mülkün değerine ulaşmak için kullanılır. Bu çalışmalarda mülklerin kira kontratları incelenerek kontratların yarattığı olası dönem gelirleri hesaplanır. Getiri kapitalizasyonu işlemi belli bir dönem sonuna kadar hesaplanan bu gelirlerden olası giderlerin düşülerek güncel ekonomik koşullara uygun ve kabul edilebilir belirli bir oran kullanımıyla değerlendirme tarihine indirgenmesi ve bu yöntemle değer takdirinin yapılması işlemidir.

3.2.3. Maliyet Yaklaşımı

Bu teknikte gayrimenkulün değerinin, arazi ve binalar olmak üzere iki farklı fiziksel olgudan meydana geldiği kabul edilir. Maliyet yaklaşımında, bir mülk yeniden inşa edilmesi durumunda veya yerine konacak inşaatın maliyeti ile değerlendirilir. Yeniden inşa maliyeti girişimcilik karı da dâhil olmak üzere tahmin edilerek hesaplanır. Yöntemde, gayrimenkulün kalan bir ekonomik ömre sahip olduğu kabul edilmektedir. Bu nedenle gayrimenkulün değerinin fiziki yıpranmadan, fonksiyonel ve ekonomik açıdan demode olmasından dolayı zamanla azalacağı düşüncesi ile yeniden inşa maliyeti değerinden yıpranma payı düşülür. Bir başka deyişle, mevcut bir gayrimenkulün bina değerinin, hiçbir zaman yeniden inşa etme maliyetinden fazla olamayacağı

kabul edilir. Bulunan bu değere gayrimenkulün arsa değerinin eklenmesi sureti ile değer takdiri yapılır.

Çalışmalarda gayrimenkulün bina maliyet değerleri, Bayındırlık Bakanlığı Yapı Birim Maliyetleri, binaların teknik özellikleri, binalarda kullanılan malzemeler, piyasada aynı özelliklerde inşa edilen binaların inşaat maliyetleri, müteahhit firmalarla yapılan görüşmeler ve geçmiş tecrübelerimize dayanarak hesaplanan maliyetler göz önünde bulundurularak değerlendirilir.

Binalardaki yıpranma payı, Resmi Gazete’de yayınlanan yıllara göre bina aşınma paylarını gösteren cetvel ile binanın gözle görülür fiziki durumu dikkate alınarak hesaplanmıştır.

3.2.4. Geliştirme Modeli ile Değerleme Çalışmaları

Bu yaklaşımda gayrimenkule teklif edilen bir veya birden fazla geliştirme projesi modeli uygulanabilir. Bu çalışmada planlanan bir proje ve/veya arsa üzerinde geliştirilebilecek projeler varsayımlarla modellenir. Bu modelleme yasal olarak mümkün, finansal olarak olanaklı, ekonomik olarak azami düzeyde verimli olmalıdır. Bu çalışmalarda projenin girişimci yönünden incelenmesi yapılır. Çalışma kapsamında proje konusu ürünün yer aldığı sektörün mevcut durumu ve geleceğe yönelik beklentilerin incelenmesi ve değerlendirilmesi söz konusudur.

Projenin yapılması durumunda yapılacak harcamalar tahmin edilerek firmanın pazarlama politikaları ve genel fizibilite prensipleri dikkate alınarak toplam getiri ve harcamalarla ilgili bir gelir-gider tahmini yapılır. Geliştirilmesi durumunda sektörün genel durumu, benzer projelerin istatistiksel rakamları ve mevcut ekonomik koşullar ve beklentiler çevresinde proje ile ilgili varsayımlarda bulunulur. Bu çalışmalar neticesinde projenin performans tahmini yapılarak projenin gelirlerin indirgenmesi yöntemi ile net bugünkü değer hesabı yapılır. Özellikle ülkemizdeki gayrimenkullerin imar durumlarının çok farklılık göstermesi ve bu nedenle emsal karşılaştırmanın her zaman mümkün olmaması söz konusudur. Geliştirme modellemesi ile sayesinde mülkün geliştirilmiş proje değerinin hesaplanması ve bu değerden güncel mülk değerine ulaşılması mümkündür.

BÖLÜM 4. GENEL VE ÖZEL VERİLER - SEKTÖREL ANALİZ

4.1. SOSYO EKONOMİK GÖSTERGELER

4.1.1. DEMOGRAFİK VERİLER²

Yerleşim Yerleşim yeri nüfusları, 2007 yılında kurulan ve İçişleri Bakanlığı Nüfus ve Vatandaşlık İşleri Genel Müdürlüğü (NVİGM) tarafından güncellenen Adrese Dayalı Nüfus Kayıt Sistemi (ADNKS)'nden alınan nüfusla birlikte, kurumsal yerlerde kalan nüfus dikkate alınarak hesaplanmaktadır. Kurumsal yerlerde (kışla, cezaevi, huzurevi, üniversite öğrenci yurtları vb.) kalanlar uluslararası tanım gereği ikamet adreslerinin bulunduğu yerleşim yeri nüfusuna değil, kurumsal yerlerin bulunduğu yerleşim yeri nüfusuna dâhil edilmişlerdir. Ayrıca il, ilçe, belediye, köy ve mahallelere göre nüfuslar belirlenirken; NVİGM tarafından, ilgili mevzuat ve idari kayıtlar uyarınca Ulusal Adres Veri Tabanı'nda yerleşim yerlerine yönelik olarak yapılan idari bağlılık, tüzel kişilik ve isim değişiklikleri dikkate alınmıştır.

31 Aralık 2013 tarihi itibarıyla Türkiye nüfusu 76.667.864 kişidir. Yıllık nüfus artış hızı ise 2012 yılında binde 12 iken, 2013 yılında binde 13,7'ye yükselmiş, il ve ilçe merkezlerinde yaşayanların oranı yüzde 91,3'e ulaşmıştır. Bu durumda büyükşehir sayısının artması, belde ve köylerin mahalle olması önemli rol oynamıştır. İl ve ilçe merkezlerinde ikamet edenlerin oranı 2012 yılında yüzde 77,3'dür. İstanbul'da ikamet eden nüfus bir önceki yıla göre yüzde 2,2 arttı. Türkiye nüfusunun yüzde 18,5'inin ikamet ettiği İstanbul, 14 milyon 160 bin 467 kişi ile en çok nüfusa sahip olan il olup, onu yüzde 6,6 ile (5 milyon 45 bin 83 kişi) Ankara, yüzde 5,3 ile (4 milyon 61 bin 74 kişi) İzmir, yüzde 3,6 ile (2 milyon 740 bin 970 kişi) Bursa ve yüzde 2,8 ile (2 milyon 158 bin 265 kişi) Antalya takip etmektedir. Bayburt ise 75 bin 620 kişi ile en az nüfusa sahip il olmuştur.

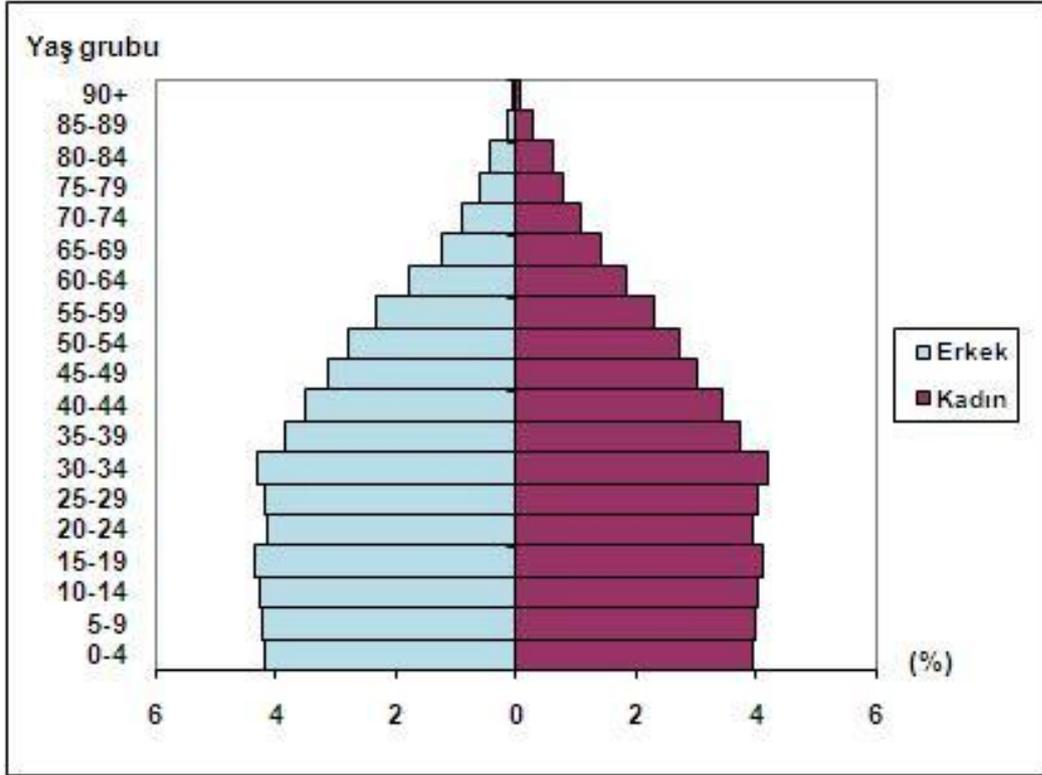
Nüfus yoğunluğu olarak ifade edilen 'bir kilometrekareye düşen kişi sayısı', Türkiye genelinde 2012 yılına göre 2 kişi artarak 100 kişiye ulaşmıştır. İstanbul, kilometrekareye düşen 2 bin 725 kişi ile nüfus yoğunluğunun en yüksek olduğu ildir. Onu 464 kişi ile Kocaeli, 338 kişi ile İzmir, 270 kişi ile Gaziantep ve 263 kişi ile Bursa illeri takip ettiği görülmüştür. Nüfus yoğunluğu en az olan il ise kilometrekareye düşen 11 kişi ile Tunceli dir.

Yüzölçümü bakımından ilk sırada yer alan Konya'nın nüfus yoğunluğu 53, en küçük yüzölçümüne sahip Yalova'nın nüfus yoğunluğu ise 260 olduğu görülmüştür.

² T.C. Başbakanlık Türkiye İstatistik Kurumu, Adrese Dayalı Nüfus Kayıt Sistemi Nüfus Sayımı Sonuçları-2011, 27.01.2012, SAYI:16

Türkiye'de 2012 yılında 30,1 olan ortalama yaş, 2013 yılında önceki yıla göre artış göstererek 30,4'e ulaşmıştır. Ortalama yaş erkeklerde 29,8 iken, kadınlarda 31 olarak gerçekleşmiştir.. Ortalama yaşı en yüksek iller Sinop (38,2), Balıkesir (37,7) ve Edirne (37,6) olarak, en düşük iller ise Şırnak (18,7), Şanlıurfa (19) ve Ağrı (19,7) olarak sıralanmıştır.

Nüfus Piramidi, 2013



4.1.1. EKONOMİK VERİLER

Birleşmiş Milletler tarafından hazırlanan Küresel Ekonomik Görünüm ve Beklentiler 2014 Raporu 2013 yılı Aralık ayında yayınlanmıştır. Raporda başta ABD olmak üzere gelişmiş ekonomilerde ve belli başlı gelişmekte olan ekonomilerde son aylarda yaşanan iyileşmeler neticesinde küresel ekonomik görünümün iyileşmeye başladığı belirtilmiştir. Avro Bölgesinde daralmanın etkileri zayıflamaya başlarken, ABD'de iç tüketimin canlanmaya başlaması ve istihdam verilerinin iyileşmesiyle beraber gelişmiş ekonomilerde ekonomik aktivite güçlenmeye başlamıştır. Gelişmiş ekonomilerin yanında başta Çin ve Hindistan olmak üzere birkaç önemli gelişmekte olan ekonomide geçmiş iki yıldaki ekonomik yavaşlamanın sonlanmaya başlaması gibi gelişmeler, önümüzdeki dönemde küresel büyümenin itici unsurları olarak görülmektedir.

2014 yılında büyüme üzerinde olası aşağı yönlü risklerden en önemlisi gelişmiş ekonomilerin merkez bankalarının parasal politikadaki değişimin uluslararası finansal piyasalara olası etkileridir. FED'in varlık alım programlarını kademeli olarak azaltmaya başlaması başta dış finansmana ihtiyaç duyan gelişmekte olan ekonomiler olmak üzere küresel finansal piyasalarda karışıklığa yol açmıştır. 2013 yılı Mayıs ayındaki FED toplantısından sonra gelişmekte olan ekonomilerden 2009 yılından bu yana en hızlı sermaye çıkışları yaşanırken yatırımcıların pozisyon alıp varlıklarını yeniden fiyatlama yoluna gitmesi sonucunda küresel çapta tahvil ve hisse senedi satışları hızlanmıştır. Küresel ekonomide yaşanan aşağı ve yukarı yönlü riskler altında 2014 yılında büyümenin 2013 yılına göre daha güçlü olması beklenmektedir. Küresel büyümenin, 2013 yılına göre yüzde 2,1'den yüzde 3 seviyesine çıkacağı, gelişmiş ekonomilerin yüzde 3 ve gelişmekte olan ekonomilerin yüzde 5,1 büyüyeceği tahmin edilmektedir. 2014 yılında ABD'nin yüzde 2,5, Avro Bölgesinin yüzde 1,1 ve Çin'in yüzde 7,5 oranında büyümesi beklenmektedir.

TÜRKİYE EKONOMİSİ

Türkiye ekonomisi yılın son çeyreğinde beklentilerin bir miktar üzerinde büyümüştür. 2013 yılında büyüme %4 olmuştur. Sanayi üretimi Aralık ayının ardından Ocak ayında da hızlı bir artış sergilemiştir. Aralık ayında yıllık bazda %7 artan takvim etkilerinden arındırılmış sanayi üretim endeksi,

Ocak ayında da %7,3 artış kaydetmiştir. Markit'in açıkladığı verilere göre Mart ayında imalat PMI endeksi 51,7 düzeyine gerilemiştir, ancak 50 eşik değerinin üzerindeki seyrini sürdürmüştür. TÜİK'in açıkladığı verilere göre Mart ayında tüketici güven endeksi bir önceki aya göre 2,5 puan artarak 72,7 seviyesinde gerçekleşmiştir. Endeksin tüm alt kalemlerin artış kaydetmesi dikkat çekmiştir. Aralık 2013 döneminde işsizlik oranı geçtiğimiz yılın aynı ayına göre 0,1 puan düşerek %10 seviyesinde

gerçekleşmiştir. Yurt içi talepteki yavaşlamanın dış ticaret verileri üzerinde etkileri görülmeye başlanmıştır.

2014 yılının ilk ayında cari açık bir önceki yılın aynı ayına göre %16 oranında daralmış ve 4,9 milyar USD düzeyine gerilemiştir. Aralık 2013'ten itibaren yükseliş eğiliminde olan TÜFE'deki yıllık artış Mart ayında da benzer hareketini sürdürmüştür ve %8,39 düzeyinde gerçekleşmiştir

4.2. BÖLGESEL, MAHALLİ BİLGİLER – GAYRİMENKULÜN BULUNDUĞU BÖLGENİN ANALİZİ

4.2.1. SAMSUN İLİ

Samsun, Orta Karadeniz Bölümü'nde Yeşilirmak ve Kızılırmak deltalarının arasında kalan verimli bölgede yer almaktadır. Kuzeyinde Karadeniz, doğusunda Çarşamba, batısında Ondokuzmayıs ve Bafra, güneyinde ise Kavak ilçeleri ile çevrilidir. Karadeniz Bölgesi'nin eğitim, sağlık, sanayi, ticaret, ulaşım ve ekonomi açısından en gelişmiş ve en büyük, aynı zamanda tek Büyükşehir Belediyesi'ne sahip ili olan Samsun, Türkiye'nin de gelişmiş şehirleri arasındadır.



Samsun, Karadeniz Bölgesini iç Anadolu bölgesine bağlayan kavşak konumundadır. Yüzölçümü 9.475 km² olan Samsun ilinin 2013 yılı ADKS 'ne göre nüfusu 1.261.810 'dir. İle bağlı 17 ilçe bulunmaktadır. Samsun, doğal tarihi ve kültürel zenginlikleri, deniz, kara, hava, demiryolu ulaşım olanakları ile bölgenin turizm potansiyeli en yüksek kentlerinden biridir. Anadolu'nun savunulmasını planlamak amacı ile Atatürk'ün 19 Mayıs, 1919'da gelmesi ile Samsun, Türk İstiklal Savaşı'nın başladığı yer olma özelliği ile önemini her zaman korumuştur.

Samsun ilinin ekonomik yapısını oluşturan sektörlerin başında tarım sektörü gelmekle birlikte sanayi, hayvancılık ve turizm de önemli bir yer işgal etmektedir. İl ekonomisinde büyük etkisi olan tarımsal ürünler; buğday, tütün, mısır, ayçiçeği, şeker pancarı, fındık, çeltik ve sebzedir. İl tarımında önemli bir yere sahip olan Bafra ve Çarşamba ovaları toplam 122.410 hektarlık tarım alanına sahiptir. Buralarda yetişen sebzeler (domates, biber, kavun, karpuz, vb.) öncelikle bölge ihtiyacını gidermekle birlikte, yurdun dört bir yanına da pazarlanmaktadır. Tarım bu bölgede ağırlıklı sektör olduğundan Samsun İli istihdam yapısı da ilk aşamada tarımdan etkilenmiştir. İstihdam gücünün % 67'si tarımsal alanda çalışmaktadır. Karadeniz'in önemli ticaret limanlarından biri olan şehir, başta Rusya ve Ukrayna olmak üzere bölgedeki tüm ülkelerle direkt ticaret yapmaktadır. Samsun sanayi sektörü ağırlıklı olarak imalat sanayinden oluşmaktadır. İmalat sanayinin yoğunlaştığı alt sektörler; tıbbi aletler ve ürünler, tekstil, mobilya başta olmak üzere ana metaller, bakır, makine, tütün, kâğıt ve kâğıt ürünleri, kimya sanayi ve oto yedek parça sanayi olarak sıralanmaktadır.



Şekil 1. Samsun Haritası

4.2.2. ÇARŞAMBA İLÇESİ

Çarşamba, Orta karadeniz bölümünde Samsun ilinin nüfusu bakımından 3. büyük ilçesidir. Samsun ilinin doğusunda yer alır. Batıda Tekkeköy, doğuda Terme, Güneyde Salıpazarı ve Ayvacık ilçeleriyle çevrilidir. İlçe merkezi Samsun'a 36 km uzaklıktadır. Yeşilirmak 'ın Çarşamba ovası'na çıktığı yer yakınında, ırmağın iki yakasında kurulmuş olan ilçe merkezinin adıdır. 2013 yılı ADKS ' ne göre İlçenin nüfusu 136.184 ' dir. Karadeniz Bölgesinin önemli havalimanı Çarşamba Havaalanı ilçede yer almaktadır.

Geniş, verimli ve sulak topraklara sahip olan ilçe, her türlü tarım ürününün yetiştirilmesi mümkündür Günümüzde çeşitli tarım ürünleri (Soya, mısır, şekerpancarı, Her türlü yaş sebze ve meyve) yetiştirilen ve son yıllarda sebze ve meyve fiyatlarının üretimin maliyetini karşılayamaması ana pazar olan Marmara bölgesine uzaklığı sebebi ile daha verimsiz ve engebeli arazilerde yetiştirilmesi mümkün olan Fındık üretimine yönelmiştir, ilçede fındık üretimine dayalı sanayi gelişmiş

Tarım ürünlerinde önemli oranda ihracata dayalı Fındık kırma tesisleri bulunmaktadır. Aynı zamanda mavi akım doğalgaz hattının Rusya'dan karaya çıktığı yer Çarşambanın Demirli köyüne bağlı durusu mevkiidir.



4.2.3. SEKTÖREL ANALİZ

Lojistik; bir ürünün ilk üreticiden son tüketiciye kadar olan nakliye, depolama, gümrükleme, ambalajlama, dağıtım gibi tüm süreçlerini ifade eder. Bir başka tanımla lojistik; doğru ürünü, doğru yerde, doğru zamanda, doğru miktarda, doğru şekilde, doğru kalitede, rekabetçi bir fiyatla sağlamaktır. Ülkelerin gelişmişlik ve kalkınmışlık düzeylerini anlamamızı sağlayan en önemli yapıtaşlarından biri, o ülkenin ekonomik göstergelerdir. Bu göstergelerin pozitif yönlü ve yüksek olması, ülkenin ekonomik, sosyal, psikolojik ve kültürel dokusuna olumlu yönde etkileri yapmaktadır. Bu etkiler, toplumdaki bireylerin kültür, yaşam ve refah seviyelerini yükselterek kalitesini artırmaktadır. Söz konusu bu ekonomik göstergelerin değişiminde ve yükselmesinde en önemli rolü oynayan araçlardan biride lojistikdir. Lojistik, ekonomik yapı içerisinde üstlenmiş olduğu bu rolle, ülke ekonomisine birçok yönden değer ve katkı sağlamaktadır. Dolayısıyla sağladığı bu değer ve katkı toplumun gelişmişlik düzeyi üzerinde ikincil dereceden bir rol oynamaktadır.

Lojistik sektörü, dünyada yılda 5 trilyon Euro, AB ülkelerinde ise 600 milyar Euro üzerinde bir pazara ulaşmıştır. Lojistik sektörünün 2004 yılı potansiyeli ise dünya genelinde 4 trilyon dolar, Kuzey Amerika'da 1,2 trilyon dolar, Avrupa Birliği'nde 1 trilyon dolar dır.

Lojistik iş potansiyeli son beş yıldır, her yıl dünya GSMH artışına göre % 5 oranında artarken lojistik pazarı küreselleşme, dış kaynak kullanımının artması, ölçeklerin büyümesiyle % 20 oranında artmaktadır. Türkiye'de ise Gayri Safi Milli Hasıla'nın % 10-13'üne denk gelen 30 milyar dolarlık bir potansiyele sahiptir.

Sektördeki hızlı değişim ve çözümlerin çeşitlenmesi beraberinde firma yapılarında da değişiklikler getirmektedir. Öngörüler önümüzdeki yıllarda birleşmeler ve satın almalarla firma adetlerinin azalacağı ve hacimlerin büyüyeceğini göstermektedir. Tüm bu sebeplerle yaşanan değişim, oluşan

hizmet ve fiyat rekabeti mevcut sektör risklerinin de değişmesi ve çeşitlenmesine sebep olmaktadır.

Lojistik pazarında gelecekte öne çıkacak coğrafyalar olarak sırasıyla Asya-Pasifik, Latin Amerika, Doğu Avrupa ve Afrika-Ortadoğu bölgeleri ifade edilmektedir. Ülkemizin üç kıtanın kesişme noktasında bulunması gelecekte lojistik sektörünün bu bölgede doğacak pazarda önemi ölçüde pay almasına imkân tanıyacaktır. Türkiye coğrafi konumuyla yakaladığı bu avantajı doğru kullanabilirse, Ortadoğu-Asya-Avrupa üçgeninde önemli bir transfer merkezi haline geleceği düşünülmektedir. Demiryollarında lojistik gelişmeler incelendiğinde Türkiye'nin stratejik önemi dikkat çekmektedir. Ülkemizin üç tarafının denizlerle çevrili olması, altı sınır komşusunun olması ve her şeyden önemlisi Asya ile Avrupa arasında bir köprü olması, ülkemizde lojistiğin özellikle de jeopolitik açıdan önemlidir. Bu kadar önemli bir konuma sahip olan ülkemizde karayolu taşımacılığındaki ilerlemeler, özellikle son yıllarda dikkat çeker nitelikte artış göstermektedir. Avrupa'nın en geniş tır filolarından birine sahip olan ülkemizde, yapılmaya başlanılan duble yolların inşasının hızla devam etmesi, İstanbul'da yapımı devam eden üçüncü köprü, Marmaray projesi, İstanbul-İzmir hattını karayolu ile oldukça kısaltacak yeni otoban çalışması, ülkemizdeki karayolu taşımalarında yaşanan artışa verilen altyapı destekleri olarak göze çarpmaktadır; ancak yaklaşık 65.000 km'ye yakın karayoluna sahip ülkemizin otobanın ise yaklaşık olarak 2.000 km olması, hiç kuşkusuz son derece düşük ve bu nedenle hızla yükseltilmesi gereken bir rakamdır. Yapılan yolcu taşımacılığının yaklaşık % 95'inin, yük taşımacılığının ise % 90'ının bu yollarla gerçekleşmesi, üç tarafı denizlerle çevrili olan bir ülkenin denizyolu taşımacılığında ne kadar geride olduğunun göstergesidir.

Lojistik sektörü ülkemizde özellikle son yıllarda büyük atılım göstermiştir. Coğrafi konum olarak Ortadoğu, Türk Cumhuriyetleri ve Avrupa arasında bir köprü vazifesi gören ülkemiz, bu avantajlı konumu ile birçok otorite tarafından da lojistik üssü olarak görülmektedir. Ülkemizin lojistik kavramı ile tanışması oldukça yenidir. Önce ihracat ve ithalat ile sonra da büyük ölçekli perakendecilik (süpermarket ve hipermarketler) ve elektronik ticaretle birlikte iyice ön plana çıkmıştır. Dünya üzerindeki gelişmiş ülkelerin tamamının entegre olduğu ve gelişmesini sürdüren lojistik sektörü, ülkemizde 1980'lerle 1990'lı yıllar arasında kara, hava, deniz, demiryolu ve kombine taşımacılık alanlarındaki yatırımlarla alt yapısını oluşturmaktadır. Türkiye son yıllarda lojistik sektöründe gösterdiği büyük ilerlemeyle bütün dünyanın dikkatini çekmektedir. Kara, hava, deniz, demiryolu ve kombine taşımacılık alanlarındaki yatırımlarla alt yapının oluşması sonrasında 90'lı yıllarda atılıma geçilmiştir. Türk lojistik sektörü 2000 yılının başına gelindiğinde emekleme evresini geride bırakarak, yerli ve uluslararası şirketlerle işbirliğine giden, yurtdışı bürolar açan, kalite çitasını yükselten, dinamik bir sektör haline gelmiştir. Hizmet sektörlerinden biri olan lojistik

sektörünün, ülkemizde turizmden sonra en fazla potansiyel barındıran ikinci sektör konumundadır. Türkiye; Avrupa, Balkanlar, Karadeniz, Kafkaslar, Hazar, Orta Asya, Orta Doğu ve Kuzey Afrika ülkeleri için bir dağıtım ve toplama (aktarma) merkezi olabilecek özelliği ile uluslararası lojistik açısından da çok uygun bir konumdadır. Dış Ticaret Müsteşarlığı, dış ticarete lojistiğin artan önemine paralel olarak 2007 yılı başında Anlaşmalar Genel Müdürlüğü bünyesinde "Dış Ticarete Lojistik Daire'sini kurmuştur.

Türkiye lojistik sektöründeki şirketlerin verdiği başlıca hizmetleri; uluslararası ve yurt içi kara nakliye, depo dağıtım, proje taşımacılığı, gümrüksüz depolama, nihai tüketim noktasına dağıtım ve konteyner taşımacılığı oluşturmaktadır.

Lojistik firmalarının hizmet verdiği sektörlerde tekstil-konfeksiyon ilk sırada yer alırken, bunu sırasıyla otomotiv, perakende-gıda, inşaat malzemeleri, kimya, demir-çelik ve makine sektörleri takip etmektedir.

Dünya Ekonomik Forumu çerçevesinde yayınlanan endekse göre, dünya genelinde en hızlı yükselen 39 pazar karşılaştırılmış ve ülkelerin lojistik çekiciliğini değerlendirilmiş olup, lojistik alanında Türkiye dünyanın en hızlı gelişen 10 ülkesi arasında gösterilmiştir. Endekste Türkiye'nin en büyük avantajının, coğrafi konumunun üretim ve tüketim merkezlerine yakınlığı belirtilmiştir. Son yıllarda, Türkiye ekonomisinin gelişmesine paralel bir ivme yakalayan lojistik sektörü; coğrafi avantajını da kullanarak 20 yıl gibi kısa bir sürede bölgesel güç olmayı başarmıştır.

Türk lojistik sektörü bugün sahip olduğu 1.500 şirket ve 46.000 araçla Avrupa'nın en büyük filosuna sahip. Türkiye'nin 2023 yılı hedefi olan 500 milyar dolarlık ihracat hedefine uygun bir ivme sergileyen sektörün 2023 yılında 50 milyar dolarlık ciro sağlaması beklenmektedir.

Ülkemizde lojistik faaliyetlerinin % 75'i halen üretim yapan firmaların kendi iç bünyelerindeki kaynaklar tarafından karşılanmaktadır. Bugün Türkiye, Doğu-Batı arasındaki 600 milyar dolarlık mal hareketinin geçiş noktasında; karayolları, demiryolları, üç tarafını çevreleyen denizleri, havaalanları ve dağıtım merkezleri ile Avrasya ticaretinin kalbinde; Avrupa, Balkanlar, Karadeniz, Kafkasya, Orta Asya, Kuzey Afrika ve Ortadoğu arasındaki mal (ve hizmet) akımlarının bağlantı merkezi konumundadır. Sahip olduğu bu stratejik konum sayesinde bu coğrafyanın en önemli ve değerli lojistik üssü olma potansiyeline sahiptir .

İhracat ve ithalatta özellikle son yıllarda kaydedilen büyüme lojistik sektörüne de yansımaktadır. Lojistik sektörü, orta ve uzun vadede büyüme potansiyeli yüksek sektörlerin başında gelmektedir. Sektördeki ciro artışları, sektör büyümesinin 2015 yılında 120-150 milyar dolara çıkacağını göstermektedir. Yabancı şirketlerin sektöre ilgisinin, buna paralel olarak sektördeki yabancı sermayenin artmasının devam etmesi beklenmektedir.

Türkiye'deki mevcut toplam depolama alanı stoğunun yüzde 60'ı sanayi ve üretim tesislerinin yoğunlaştığı İstanbul'da ve Gebze'de yer almaktadır.

2013 yılının ikinci yarıyılı itibariyle 7 milyon metrekare olan İstanbul ve Kocaeli bölgesindeki toplam lojistik arzının, 2014 yılı birinci yarıyılında 7,6 milyon m² ye ulaştığı, 2013 yılının ikinci yarıyılı itibariyle 7 milyon metrekare olan İstanbul ve Kocaeli bölgesindeki toplam lojistik arzının, 2014 yılı birinci yarıyılında 7,6 milyon metrekareye ulaştığı görülmektedir. Pazardaki kullanılabilir stoka ve kur dalgalanmalarına rağmen, 2014 yılı lojistik sektörü birincil kira değerleri metrekaresi 6,5-7 dolar seviyeleri aralığındadır. JLL Türkiye'nin "Türkiye Ticari Gayrimenkul Pazarı Görünümü Raporu" verilerine göre 2013 yılının ilk yarıyılında İstanbul ve Kocaeli bölgesinde 259 bin 799 metrekare işlem gerçekleştirilirken, 2014'ün ilk yarıyılında gerçekleşen işlem büyüklüğü 373 bin 523 metrekare olmuştur. Bu kapsamda 2014 yılının birinci yarıyılında gerçekleşen lojistik sektörü kiralama işlem hacminin, önceki yılın aynı dönemine kıyasla yüzde 44 arttığı görülmektedir.

Tesis büyüklüğü açısından 20 bin metrekare ile 50 bin metrekare arasında alan sağlayan lojistik tesisler verimlilik ve işletme karlılığı açısından Türkiye lojistik pazarı kiralama işlemlerinde en fazla tercih edilen alan aralığı olarak öne çıkmaktadır. Birincil lojistik pazarları olan İstanbul ve Kocaeli'ye olan ilgi, A sınıfı lojistik arzına yönelik büyüyen taleple birlikte, 2014 yılının birinci yarıyılında daha da artmıştır. Avrupa Yakası'nda Hadımköy ve Esenyurt, Asya Yakası'nda Kurtköy ve Tuzla, Kocaeli'de ise Çayırova-Gebze-Dilovası aksı en çok tercih edilen bölgelerdir. Bu bölgelerin 3. Köprü, Kuzey Çevreyolu ve İzmit Körfez Geçiş Köprüsü projeleriyle birlikte, önümüzdeki dönemde önemini daha da arttıracığı öngörülmektedir.

Türkiye, depolama alanında kiralama ve satışın yanı sıra en verimli depoların tasarımı konusunda da hizmet vermektedir. Türkiye'de depo arsa maliyetleri artış göstermektedir. Genellikle Türkiye'de yatırımcılar hem inşaat maliyeti hem de ekipman yatırım maliyetinin artması nedeniyle depolarda yükseklik 12.5m. tercih edildiği görülmektedir.

Samsun Jeopolitik konumu itibarıyla Ülkemizin Karadeniz'e, Doğu Avrupa'ya, Rusya – Kafkaslar-Orta Asya Ülkelerine açılan Penceresi ve Ülkemizin Kuzey Kapısı durumundadır.

Deniz-Kara-Hava-Demiryolu gibi her türlü ulaşım olanağına sahip merkez konumundadır.

Geçmişten günümüze liman kentidir. Biri Türkiye'nin 7. Büyük limanı olmak üzere 3 limanı ile Bölgenin Deniz Taşımacılığı Merkezidir.

TCDD tarafından Türkiye'de belirlenen 6 Lojistik Köy Projesinden birinin kurulmasının yanı sıra 5.000 m² kapalı ve 5.000 m² açık alanlı, 6 adet soğuk hava deposuna sahip Havaalanı Kargo Terminalinin faaliyete geçmiş olması, Rusya ile imzalanan KavKaz Demiryolu ve Tren ferri Seferleri anlaşması, Bakü-Tiflis-Kars-Demiryolu Projesi ve DPT'nca planlanan Samsun Ankara-Mersin

Demiryolu gibi projeler ile Samsun kenti tam bir ticaret ve lojistik merkez olma yolunda emin adımlarla ilerlemektedir.


Her türlü ulaşım olanağına sahip olması nedeniyle Ülke ve bölge ticareti açısından stratejik öneme sahiptir. Akdeniz ve Ege Bölgelerinde üretilen ürünlerin Doğu Avrupa ve Kafkaslara ticareti Samsundan yapıldığından Samsun her türlü ürünün taşınması, depolanması konusunda lojistik üs olarak kullanılmaya başlanmış ve bu konuda planlamalar yapılmaya başlanmıştır.

Tarihi İpek Yolu Projesi'nde Samsun'un deniz, kara, hava ve demir yollarında bir transit geçiş ve lojistik dağıtım merkezi kent pozisyonuna taşınması düşünülerek önümüzdeki süreçte bu konuda çalışmalar yapılması planlanmaktadır.

BÖLÜM 5. GAYRİMENKULÜN TANITIMI

5.1. KONUM – ULAŞIM VE ÇEVRE ÖZELLİKLERİ ANALİZ

Değerleme konusu mülk Samsun İli, Çarşamba İlçesi, Epçeli Köyü, Köyiçi Mevkiinde yer almaktadır. Konu mülkün bulunduğu bölge Samsun İli doğusunda, Samsun - Ordu Karayolunun (Karadeniz Sahil Yolu) 2 km kadar kuzeyinde yer almaktadır. Mülkün yer aldığı Çarşamba ilçesi Epçeli köyünde konut amaçlı yapılar yer almaktadır. Düz bir arazi yapısına sahip bölgede yapılaşma seyrek olup bol miktarda tarım arazisi mevcuttur. Ulaşım özel araç ve toplu taşıma araçlarıyla rahatlıkla sağlanabilmektedir. Mülke yakın konumda Epçeli ilköğretim okulu, Samsun Çarşamba Havalimanı yer almaktadır.



5.2. GAYRİMENKULÜN ULAŞIM BİLGİLERİ

Değerleme konusu mülke ulaşımı sağlamak için Samsun - Ordu Karayolu (Karadeniz Sahil Yolu) üzerinde Ordu istikametinde ilerlenirken Dikbiyık Belde Merkezine ulaşılır. Konu mülk belde merkezinin 2 km kadar kuzeyinde yer alan Epçeli köyünde yer almaktadır. Konu mülk köy merkezine yakın konumlu olup; ulaşım özel araç ve toplu taşıma araçlarıyla rahatlıkla sağlanabilmektedir.



KONUM KROKİSİ

5.3. MÜLKİYET ANALİZİ

ANA GAYRİMENKUL	
İLİ	SAMSUN
İLÇESİ	ÇARŞAMBA
MAHALLESİ/KÖYÜ	EPÇELİ
MEVKİİ	KÖYÇİVARI
PAFTA	F37D03A1
ADA	104
PARSEL	29
YÜZÖLÇÜMÜ (m ²)	21.486,60 m ²
NİTELİĞİ	3 ADET DEPO VE İDARİ BİNASI VE TARLA
HİSSE PAY/PAYDA	TAM
MALİK	REYSAŞ GAYRİMENKUL YATIRIM ORTAKLIĞI ANONİM ŞİRKETİ
CİLT	8
SAHİFE	740
TAPU TARİHİ	27.12.2013
YEVMIYE	10745
HİSSE	TAM

***Bölge Kadastro Uygulaması görmüştür.

TAKYİDAT BİLGİLERİ

Konu mülkün bağlı bulunduğu Çarşamba Tapu Müdürlüğü'nde, 29.12.2014 tarihi, saat 14:51 itibari ile yapılan takyidat incelemesinde taşınmaz üzerinde;

İpotek: Türkiye Vakıflar Bankası T.A.O lehine 13.12.2011 tarih, 10745 yemiye numaralı 3.000.000 bedelli 1. dereceden ipotek kaydı vardır.

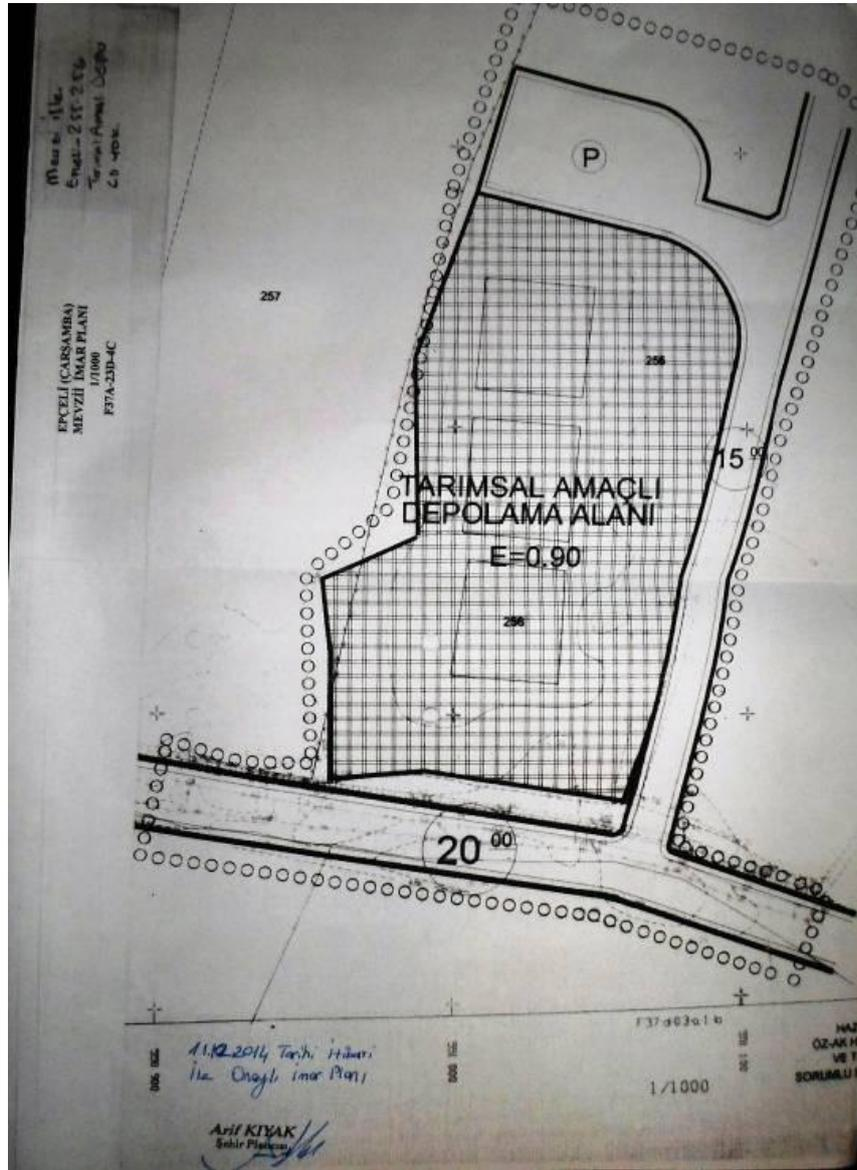
BÖLÜM 6. GAYRİMENKULÜN TEKNİK ANALİZİ

6.1. İMAR DURUMU VE RUHSAT BİLGİLERİ

Samsun Çarşamba Belediyesinde taşınmaza ait 10.09.2008 tarih 2008/4 sayılı esaslı yapı ruhsatı ile 13.10.2008 tarih, 2008/5 sayılı yapı kullanma izin belgesi mevcuttur.

1/1000 ÖLÇEKLİ UYGULAMA İMAR PLANI

Konu parsel Samsun İl Özel İdaresinde bulunan Uygulama İmar Planında "TARIMSAL AMAÇLI DEPOLAMA ALANI"nda kalmakta olup yapılaşma şartları, emsal nizam, KAKS=0.90' dır.



1/1000 ölçekli Uygulama İmar Planı



BÖLÜM 7. GAYRİMENKULÜN YAPISAL VE İNŞAI ÖZELLİKLERİ

Değerlemeye konu olan taşınmaz 21.486,60 m² yüzölçümüne sahip 104 ada, 29 parsel numaralı “3 adet depo ve idari binası ve tarla” vasıflı gayrimenkuldür. Parsel çokgen geometrik forma ve düz bir arazi yapısına sahiptir.

Konu parselin güney cephesi sokağa, doğu cephesi henüz açılmamış imar paftasında görülebilen diğer bir sokağa cepheli vaziyettedir. Parsel üzerinde Yapı Ruhsatına göre **4.200,-m²** alanlı 3 adet depo ve **292,-m²** alanlı 3 adet ofis bulunmaktadır.

Mevcut durumda parsel ile ulaşım ara yollar üzerinden sağlanmaktadır. Yerinde yapılan tespitlerde parsel sınırları tel örgü ile çevrilidir.

Parsel Epçeli köy merkezine de yakın konumda yer almakta olup ulaşım özel araç ve toplu taşıma araçlarıyla rahatlıkla sağlanabilmektedir.

BÖLÜM 8. GAYRİMENKUL HAKKINDAKİ ANALİZLER

8.1. GAYRİMENKULÜN OLUMLU ÖZELLİKLERİ

- Konu parselin tarımsal alanların çoğunlukta olduğu bir bölgede yer alıyor olması.
- Konu parselin Çarşamba havaalanına yakın konumda yer alması ve ulaşımın rahat sağlanıyor olması
- Düzgün topoğrafik forma sahip bir parsel olması
- İlave inşaat hakkının bulunması
- Ruhsatlı ve İskanlı bina olması

8.2. GAYRİMENKULÜN OLUMSUZ ÖZELLİKLERİ

- Samsun-Ordu karayoluna cephesinin bulunmaması

8.3. EN ETKİN VE VERİMLİ KULLANIM ANALİZİ

En etkin ve verimli kullanım analizi; mülkün fiziki olarak uygun, yasalara göre mümkün ve finansal olarak gerçekleştirilebilir en uygun kullanım biçiminin belirlenmesidir. En Etkin ve Verimli Kullanımda en iyi proje en yüksek getiriye sağlayan proje değil aynı zamanda yasal mevzuatın gereklerini de yerine getirerek uygun değer verimi sağlayan projedir.

Değerleme konusu parselin en iyi ve verimli kullanımı imar planlarında belirtilen lejantına uygun olarak "TARIMSAL AMAÇLI DEPOLAMA ALANI" olarak kullanımındır.

BÖLÜM 9. EMSALLER

Emsal 1:

Konu mülkün bulunduğu bölgede yakın konumlu 25.000m² tarla vasıflı parsel 300.000-TL bedelle satılıktır. (12- TL/m²)

TEL: 0 362 435 45 77

Emsal 2:

Konu mülkün bulunduğu bölgede yakın konumlu 26.000m² tarla vasıflı parsel 340.000-TL bedelle satılıktır. (13- TL/m²)

TEL: 0 362 435 45 77

Emsal 3:

Konu mülkün bulunduğu bölgede yakın konumlu 8.500m² tarla vasıflı parsel 130.000-TL bedelle satılıktır. (15- TL/m²)

TEL: 0 362 435 45 77

Emsal 5:

Konu mülkün yaklaşık 2 km kuzeybatısında konumlu oldukça düz topoğrafik yapıya sahip yaklaşık 21.500 m² alanlı arazi 290.000 TL bedelle satılıktır. (13- TL/m²)

TEL: 0 532 465 49 92

Emsal 4:

Dikbiyık mevkiinde karayoluna cephesi olmayan 20.000 m² ticari imarlı arsa 2.200.000 TL bedelle satılıktır.(110 TL/m²)

Tel:0 507 926 75 42

Emsal 5:

Dikbiyık mevkiinde karayoluna cepheli 7.300m² büyüklüğünde tarla 730.000 TL den satılıktır.

(100 TL/m²)

Tel:05069006353

Emsal 6:

Irmaksırtı mevkiinde karayolu üzerinde toplam 3.000 m²alanlı depo 9.000 TL den kiralıktır.

(3 TL/m²/ay)

Tel: 0506 900 53 63

Emsal 7:

Dikbiyık mevkiinde karayolu üzerinde 1.6000 m² kapalı alanlı depo binası 5.000 TL bedelle kiralıktır.(3,12 TL/m²/ay)

Tel: 0506 900 53 63

Emsal 8:

Dikbıyık mevkiinde karayolundan kuş uçuşu yaklaşık 700 m. içerde 64.000 ticaret imarlı arsa 3.500.000 \$(8.144.500 TL) bedel ile satılıktır.(54,68 \$/m²-127,26 TL/m²)

BÖLÜM 10. ANALİZ SONUÇLARININ DEĞERLENDİRİLMESİ

Bölgede yapılan emsal araştırmasında ana aks üzerinde ve iç tarafta yer alan Ticaret imarlı arsa ve tarla emsali bulunmuştur . Konu parsel mevcut imar planlarında TARIMSAL AMAÇLI DEPOLAMA ALANI lejantına sahiptir.Taşınmazın çevresinde genellikle tarım arazileri yoğunluktadır.Bölgede yapılan emsal araştırmalarında konu mülkün bulunduğu bölgede iç bölgelerde tarım arazileri 10-25- TL/m² , ana yol cephele yada yakın konumda yer alan imarlı parsellerin 100-150 TL/m² , Ana yola cephele veya yakın konumda yer alan parsellerin birim m² satış değerlerinin Samsun İline yaklaştıkça 500 TL/m²ye kadar yükseldiği görülmüştür.Taşınmazın bulunduğu bölgede satılık benzer özellikte depo binası bulunmamakta olup, 3-4 TL/m²/ay bedelle kiralık depo bina emsalleri bulunmuştur.Bölgede yapılan araştırmalarda benzer özellikte depo binalarının m² birim değerlerinin 700TL/ m²1.000 TL/m² arasında olduğu Samsun iline yaklaştıkça bu değer yükseldiği görülmüştür.

Taşınmazın değerlemesinde mevcut imar durumu, yapı kalitesi, yola olan cephesi dikkate alınmıştır.Konu mülk için amortisman payı,parceller üzerindeki uygulamalar dikkate alınmış,bina maliyeti m² birim değeri takdir edilmiştir.

Emsal Karşılaştırma Yöntemi:

$4.492 \text{ m}^2 \times 1.000 \text{ TL/m}^2 = 4.492.000 \text{ TL}$ dir.

Maliyet Yaklaşımı:

Bina değeri için 2014 yılı 3B sınıfı yapı yaklaşık maliyet bedeli dikkate alınmıştır.

Buna göre;

Arsa Değeri: $21.486,60 \text{ m}^2 \times 85 \text{ TL/m}^2 = 1.826.361 \text{ TL}$

Bina Değeri: $4492 \text{ m}^2 \times 600 = 2.695.200$

Yatırımcı karı: %20

Toplam = $5.425.873,20 \text{ TL}$ olup $5.425.000 \text{ TL}$

Bölgede yapılan incelemede bölgede taşınmaza benzer satılık gayrimenkul bulunamamış olup, Maliyet Yaklaşımı yöntemiyle elde edilen değer taşınmazın değerini belirlemede uygun olacağı kanaatine varılmıştır.

BÖLÜM 11. SONUÇ

Konu mülkün bulunduğu yer, civarının teşekkül tarzı, alt yapı ve ulaşım imkânları, yola olan cephesi, imar durumu, alan ve konumu, gibi değerine etken olabilecek tüm özellikleri dikkate alınmış, mevkiide detaylı piyasa araştırması yapılmıştır.

Değerleme konusu taşınmaz, yasal hali ve buna bağlı hukuki işlemlerinin analizleri sonucunda, taşınmazın üzerinde Türkiye Vakıflar Bankası T.A.O lehine ipoteği bulunmakta olup, GYO tebliğinin 22 madde 1. fıkrası e bendine göre; Mülkiyeti ortaklığa ait olmayan ve ipotek tesis edilmiş arsalar üzerinde proje geliştirilebilmesi için, tesis edilen ipoteğin bedelinin söz konusu arsa için en son hazırlanan değerlendirme raporunda ulaşılan arsa değerinin %50'sini geçmemesi ve her halükarda üzerinde proje geliştirilecek ipotekli arsaların ipotek bedellerinin, ortaklığın kamuya açıkladığı bağımsız denetimden geçmiş son finansal tablolarında yer alan aktif toplamının %10'unu aşmaması gerekli olup, taşınmazların Gayrimenkul Yatırım Ortaklığı portföyünde "3 adet depo ve idari binası ve tarla" olarak yer almasında herhangi bir kısıtlayıcı engel bulunmamaktadır.

Sonuç olarak;

Samsun İli, Çarşamba İlçesi, Epçeli köyü, Köycivarı mevkii, 104 Ada, 29 parsel numaralı 21.486,60 m² yüzölçümüne sahip "3 adet depo ve idari binası ve Tarla" vasıflı gayrimenkul için;

KDV HARIÇ DEĞERİ;

5.425.000 TL*
(BeşmilyondörtüüzüymibeşbinTürkLirası)
(2.335.342 \$– 1.919.810 €)**
Takdir edilmiştir.

KDV DAHİL DEĞERİ;

6.401.500 TL*
(Altı milyondörtüüzbirbinbeşyüzTürkLirası)
(2.755.703 \$– 2.265.376 €)**
Takdir edilmiştir.

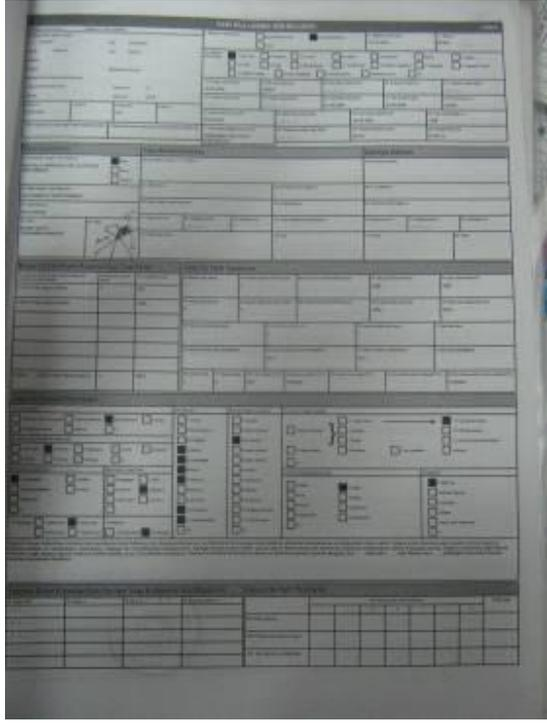

*Takdir edilen değerlere KDV dâhil edilmemiştir.

**31. 12.2014 tarihli Merkez Bankası döviz kuru 1 \$= 2,3230 – 1€= 2,8258 TL olarak alınmıştır.

BÖLÜM 12. FOTOĞRAFLAR – EKLER



Raporlayan	Tarih / Saat	Başvuru No	Dekont No	Miktar
TKGM Portal	29.12.2014 14:41:31	2014-14910	20141229-1187-F01301	15,00 TL
TAŞINMAZA AIT TAPU KAYDI				
Zemin Tipi	Ana Taşınmaz	Mevki	KÖYÇIVARI	
Zemin No	83402700	Clit / Sayfa No	8 / 740	
İl / İlçe	SAMSUN / ÇARŞAMBA	Ada / Parsel	104 / 29	
Kurum Adı	Çarşamba	Yüzölçüm	21486,60000	
Mahalle / Köy Adı	EPÇELİ Mahallesi	Ana Taşınmaz Nitelik	3 ADET DEPO, İDARI BİNASI, TARLA	
MÜLKİYET BİLGİLERİ				
Malik	REYŞAŞ GAYRİMENKUL YATIRIM ORTAKLIĞI ANONİM ŞİRKETİ	Hisse Pay/Payda	1000 / 1000	Edinme Sebebi - Tarih - Yevmiye
		3402 S.Y'nin 22/A Md. Gereğince Yenilenmenin Tesviki - 27.12.2013 - 11738		
İpotek				
Alacaklı	TÜRKİYE VAKIFLAR BANKASI T.A.O.	Borç	Derece	Tesis Tarih - Yevmiye
		3000000,00	1,0	13.12.2011 - 10745
İpotek Konuğu Hisse Bilgisi				
Taşınmaz	Çarşamba TM EPÇELİ Mahallesi 104 Ada 29 Parsel	Hisse Pay/Payda	Borçlu Malik	Tescil Tarih-Yevmiye
		1000/1000	REYŞAŞ GAYRİMENKUL YATIRIM ORTAKLIĞI ANONİM ŞİRKETİ	13.12.2011 - 10745
Rapor Tarihi / Saati : 29.12.2014 / 14:51				





TSPAKB TÜRKİYE SERMAYE PİYASASI
ARACI KURULUŞLARI BİRLİĞİ

Tarih : 30.05.2005

No : 400240

DEĞERLEME UZMANLIĞI LİSANSI

Sermaye Piyasası Kurulu'nun Seri: VIII, No:34 sayılı "Sermaye Piyasasında Faaliyette Bulunanlar İçin Lisanslama ve Sicil Tutmaya İlişkin Esaslar Hakkında Tebliğ"i uyarınca

Ahmet PINARBAŞI

Değerleme Uzmanlığı Lisansını almaya hak kazanmıştır.

A. Arıkan
İlkay ARIKAN
GENEL SEKRETER



M. Demirbilek

Müsiüm DEMİRBİLEK
BİRLİK BAŞKANI



A pozitif
Gayrimenkul Değerleme A.Ş.

TSPAKB TÜRKİYE SERMAYE PİYASASI ARACI KURULUŞLARI BİRLİĞİ

No : 400236

Tarih : 02.05.2005

DEĞERLEME UZMANLIĞI LİSANSI

Sermaye Piyasası Kurulu'nun Seri:VIII, No:34 sayılı "Sermaye Piyasasında Faaliyette Bulunanlar İçin Lisanslama ve Sicil Tutmaya İlişkin Esaslar Hakkında Tebliğ"i uyarınca

Fatma Esra PINARBAŞI

Değerleme Uzmanlığı Lisansını almaya hak kazanmıştır.

A. Arıkan
İlkkay ARIKAN
GENEL SEKRETER




M. Demirek

Müslüm DEMİRBİLEK
BİRLİK BAŞKANI



A pozitif
Gayrimenkul Değerleme A.Ş.





TMMOB ŞEHİR PLANCILARI ODASI

KAMULAŞTIRMA BİLİRKİŞİLİĞİ SERTİFİKASI

Odamız üyesi 844 sicil nolu, 38323074088 T.C. Kimlik Nolu

Ahmet Pınarbaşı

Meslek İçi Sürekli Eğitim Merkezi Kapsamında
27-28 Ekim 2007 Tarihinde Samsun İli'nde
Düzenlenen Eğitimi Başarıyla Tamamlamıştır.



Nevzat Can
ŞPO Genel Sekreteri

Yaser Gündüz
ŞPO Genel Başkanı

Belge Tarihi : 28.12.2007
Belge No : 003



A pozitif
Gayrimenkul Değerleme A.Ş.